



HOME FIETS

Sampoens
TO FALL IN LOVE WITH



INHOUD

Een paar instructies	02
Racefiets / EAB 	03
Balcon du Giffre Samoëns Tanninges	04
Cirque du Fer-à-Cheval	05
Boucle du Giffre Samoëns Mieussy	06
Col de Joux - Plane	07
Boucle des Esserts	08
Col de la Ramaz	09
Plateau des Saix	10
Événements phares	11
MTB / ATV / Grind 	12
Le tour des Vallons	13
La Kids Ludique	14
Boucle du Giffre: Samoëns - Morillon	15
Le balcon du Giffre: Samoëns - Tanninges	16
La cascade du Rouget	17
La boucle des Allamands	18
Les chapelles de Samoëns	19
Cirque du Fer-à-Cheval	20
Le chalet du Trot	21
Le balcon de Sixt	22
Le lac de Gers	23
Le refuge de Bostan	24
Le Grand Crêt	25
La Bourgeoise - plateau des Saix	26
All Mountain	27
Le festival Vélo Vert Festival	28
Downhill fietsen 	29
Dian Dian	30
La Char	31
Praktische informatie	32
Domaine du Grand Massif	32
Fietsherbergen	32
Verhuur- en reparatiebedrijven	32
Busroutes	33
Zomershuttles	33
Treinen	33
Sporen van fietsroutes	33
Bagagekluisen	33
Parkeerplaats	33
Sanitaire voorzieningen & waterpunt	33
Parkings	34
Kampeerauto	34
Begeleide uitjes	34
Nieuw bij	35
Skate park	36



Weer Chamonix
www.chamonix-meteo.com
+33 (0)8 99 71 02 74
(gesprek tegen betaling)

EEN PAAR INSTRUCTIES

Voor je veiligheid:

- Kies je route op basis van je fysieke conditie en ons technische niveau.
- Informeer je omgeving over je route.
- Draag een helm (verplicht voor kinderen tot 12 jaar).
- Zorg dat je alles bij je hebt wat je nodig hebt voor reparaties: een verbanddoos en voorraden.

Specifieke aanbevelingen

Jagen is een belangrijke activiteit van half september tot half januari. Tijdens deze periode :

- Draag felgekleurde kleding, identificeer jezelf en respecteer de borden die door jagers zijn geplaatst.

Informatie over de jacht:

<http://chasseco.fr/site.html>

- Zoek uit wanneer de passen opengaan en welke werkzaamheden er gaande zijn.

Wegbeschrijving Haute-Savoie :

www.inforoute74.fr ou +33 (0)4 50 33 20 74.

Weersomstandigheden :

- Ontdek de weersomstandigheden

Respect voor het milieu

- Gebruik de gemarkeerde paden, rijd niet off-road.
- Knip de veters niet door op paden bergafwaarts.
- Volg de aanwijzingen.
- Rem niet te hard, want als je het achterwiel blokkeert, zullen paden en sporen snel begroeien.
- Respecteer privébezit en gewassen.
- Sluit de poorten.
- Kijk uit voor land- en bosbouwmachines.
- Vermijd het plukken van bloemen, fruit en paddenstoelen in het wild.
- Verstoor de rust van bewoners of dieren niet.
- Bewaar je afval.
- Wees discreet, schreeuw niet onnodig.
- Steek geen vuur aan.



Let op! Voetgangers hebben voorrang op voetpaden. Stop wanneer je ze oversteekt en wees je ervan bewust dat je verantwoordelijk kunt worden gehouden in het geval van een botsing.

Let op het internationale alarmnummer: 112.

ROADFIETS

Deze routes worden ter indicatie gegeven en vallen niet onder de verantwoordelijkheid van de uitgever en de auteurs.

Al onze routes vertrekken vanaf het toeristenbureau van Samoëns.



Racefietsen



Elektrische racefiets

NIVEAUS



Atletisch
Zeer moeilijk



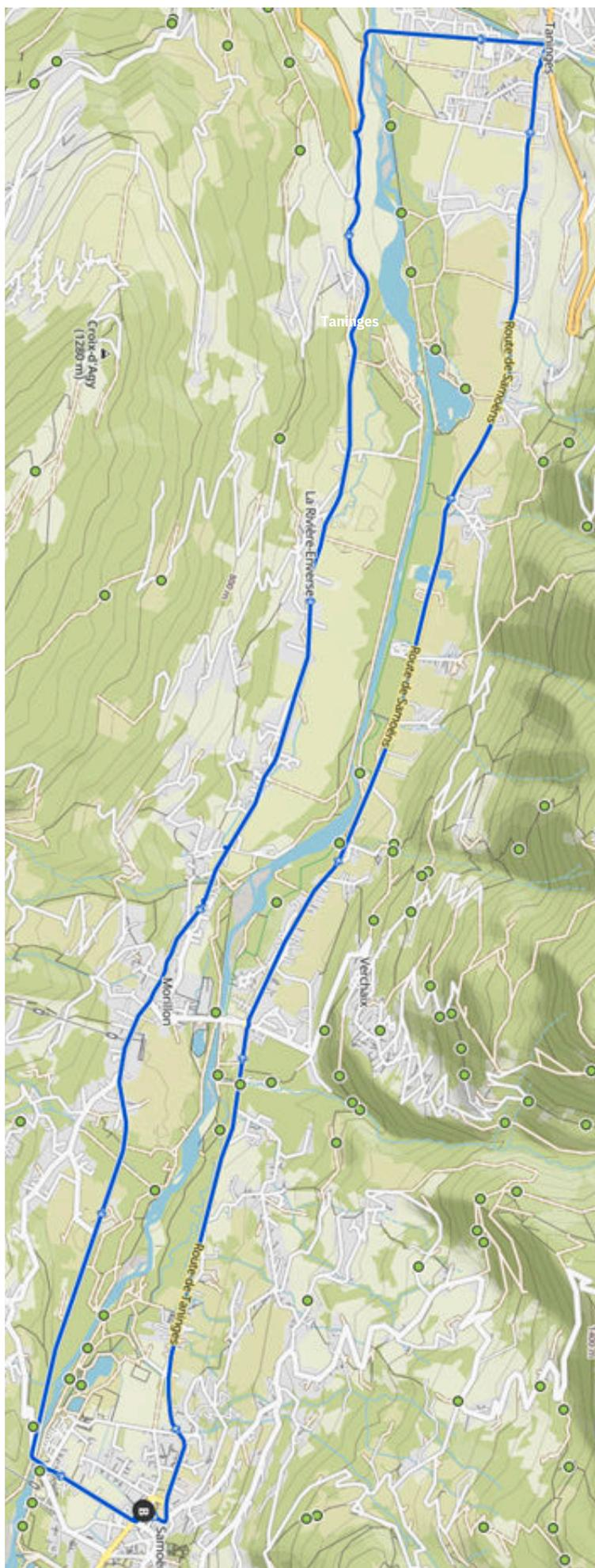
Sportief
Moeilijk



Intermediair

Gemakkelijk





 Afstand: 24 km.

 Minimale hoogte: 623 m.
Maximale hoogte: 727 m.

 Stijging: 180 m.

 Tijd: 1u00
VAE tijd: 53 min.

Ontdek op deze gezinsvriendelijke route de Giffrevallei en zijn charmante dorpjes.

Neem de D907 richting Taninges en vervolgens de D902 richting Châtillon-sur-Cluses.

Rijd door de dorpen La Rivière-Enverse en Morillon voordat je Samoëns bereikt via de D4.

GPX-TRACKS HIER



Cirque du Fer-à-Cheval



Afstand: 24,6 km.



Minimale hoogte: 698 m.
Maximale hoogte: 955 m.



Totale stijging: 280 m.



Tijd: 46 min.
VAE-tijd: 37 min.

Vertrek vanuit ons charmante dorpje Samoëns om onze prachtige vallei te ontdekken. Onderweg naar het Cirque du Fer-à-Cheval stop je om de spectaculaire Gorges des Tines te bewonderen en verken je het authentieke dorpje Sixt-Fer-à-Cheval. Tot slot bereik je het grootste bergcirque van de Alpen: het majestueuze Fer-à-Cheval.

Praktische informatie: Het Cirque du Fer-à-Cheval is een natuurreservaat. Fietsen is verboden op het pad dat naar de Fond de la Combe leidt van 10.00 tot 18.00 uur van 1 juli tot 31 augustus en in het weekend van juni en september.

GPX-TRACKS HIER



Boucle du Giffre Samoëns Mieussy



 Afstand: 47,3 km.

 Minimale hoogte: 476 m.
Maximale hoogte: 738 m.

 Hoogteverschil: 450m.

 Tijd: 2u06
VAE tijd: 1h47


Vanaf Samoëns neem je de D907 richting Mieussy, waarbij je door Taninges rijdt. Ga in Mieussy verder op de D926 richting Marignier en volg dan de D6, Route de Châtillon.

Zodra je het dorp Châtillon-sur-Cluses bereikt, daal je af in de Giffre-vallei op de D902. Verlaat deze weg richting La Rivière-Enverse, steek dan Morillon over en bereik Samoëns op de D4.

GPX-TRACKS HIER



Col de Joux Plane



 Afstand: 26,2 km.

 Minimale hoogte: 696 meter.
Maximale hoogte: 1684 m.

 Totale stijging: 990 m.

 Tijd: 1 uur 57
minuten
VAE-tijd: 1u19

De Col de Joux Plane is een legendarische uitdaging, 11 keer beklommen door de Tour de France. Het biedt uitzonderlijke uitzichten over de Giffre vallei en het Mont-Blanc massief.

Neem vanuit Samoëns de weg richting het gehucht Chantemerle. Ga verder omhoog naar de Col de Joux Plane, waar je op de top een charmant meertje ontdekt. Voor de afdaling ga je op het kruispunt Mévoutier richting Mathonex en vervolgens naar de kapel van Bérouze in Samoëns.

GPX-TRACKS HIER



Col de La Ramaz



 Afstand: 59 km.

 Minimale hoogte: 607 m.
Maximale hoogte: 1611 m.

 Totale stijging: 1250 m.

 Tijd: 4u30
VAE tijd: 3u30

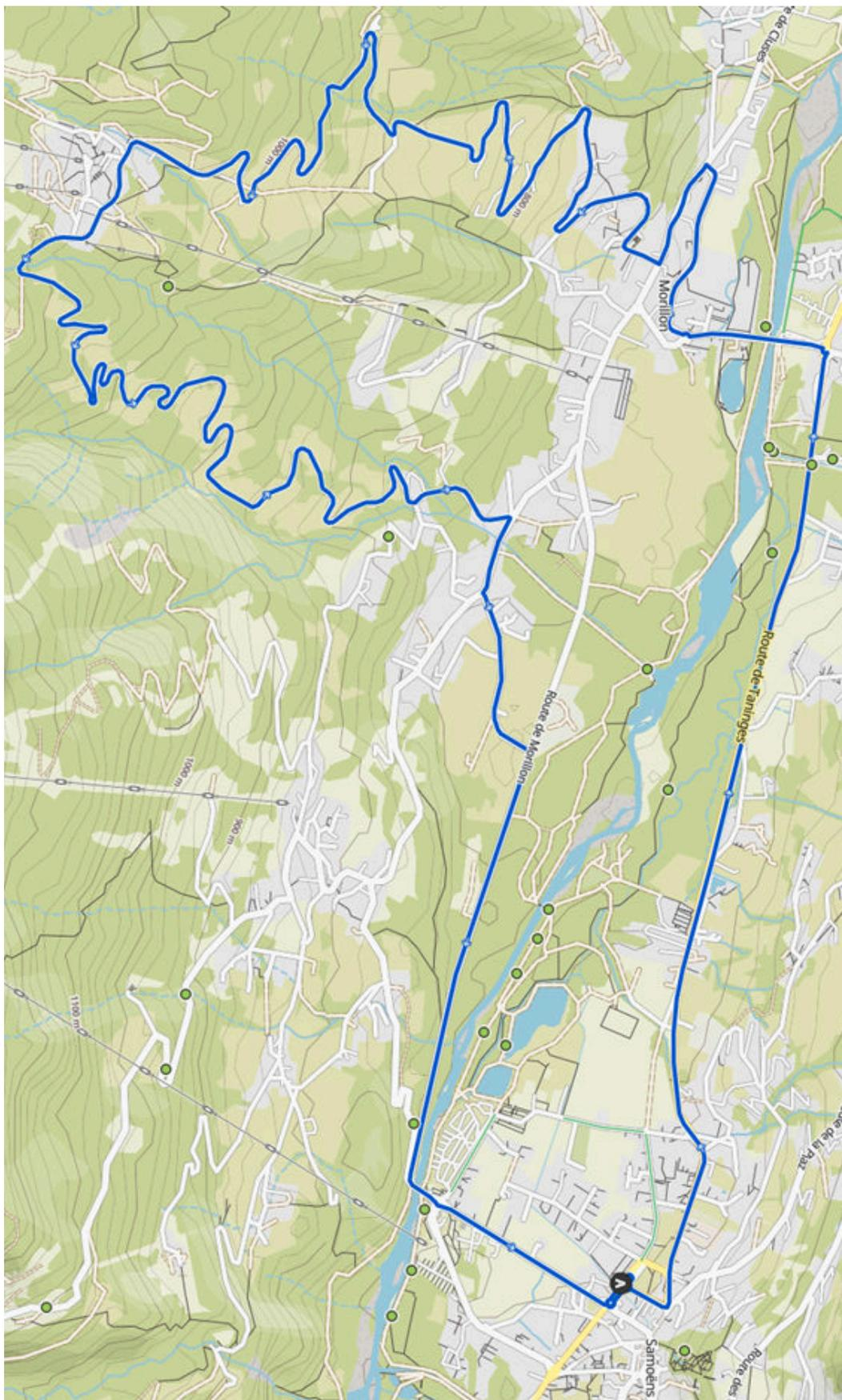
De Col de la Ramaz verbindt het plateau van Sommand met het plateau van Praz de Lys. Hij werd beklommen tijdens de 14^e etappe van de Tour de France van 2023, die Annemasse met Morzine verbond. Deze pas biedt een adembenemend uitzicht op de Mont Blanc.

Neem de D907 richting Mioussy, via Taninges. Volg in Mioussy de borden naar Praz de Lys-Sommand via de D308. Ga terug naar beneden richting Taninges en rijd dan door La Rivière-Enverse en Morillon voordat je Samoëns bereikt via de D4.

GPX-TRACKS HIER



Boucle des Esserts



Afstand: 19 km.



Minimale hoogte: 655 m.
Maximale hoogte: 1088 m.



Totale stijging: 480 m.



Tijd: 1 uur 10 minuten
VAE tijd: 50 min.

Geniet van het adembenemende uitzicht op de noordelijke hellingen van de Giffre-vallei vanaf Les Esserts, in het hart van het Morillon-resort.

Neem de D907 naar Morillon, begin dan je klim langs de Route des Esserts (D54).

Ga dan terug naar beneden richting L'Etolley via de route du Mas Devant en vervolg je weg op de D907 richting Samoëns.

GPX-TRACKS HIER



Plateau des Saix



 Afstand: 21,7 km.

 Minimale hoogte: 695 m.
Maximale hoogte: 1610 m.

 Totale stijging: 920 m.

 Tijd: 2 uur 10 minuten
VAE-tijd: 1u25

Het Plateau des Saix markeert het begin van ons skigebied in de winter en het downhill mountainbike gebied in de zomer. Samoëns 1600 is ook het vertrekpunt voor paragliders.

Neem vanaf het toeristenbureau de Avenue du Giffre, steek de brug over en ga omhoog in de richting van de Hameau de Vercland. Ga verder naar het Plateau des Saix.

GPX-TRACKS HIER





Het Critérium du Dauphiné is een prestigieuze wielervedstrijd die elk jaar in Frankrijk wordt gehouden. Enkele van de iconische etappes vinden plaats op het Plateau des Saix en de Col de Joux Plane. Dit evenement is vooral belangrijk voor professionele renners, omdat het vaak de ideale voorbereiding is op de Tour de France.



De Tour de France is een van de populairste sportevenementen en trekt elk jaar duizenden toeschouwers. Samoëns had het geluk om de Tour te verwelkomen op zaterdag 15 juli 2023, tijdens de 14^e etappe. Deze etappe startte in Annemasse en eindigde in Morzine, via Samoëns en de beklimming van de beroemde Col de Joux Plane.



De Tour de France voor vrouwen is terug voor een nieuwe spannende editie, die Frankrijk doorkruist van west naar oost, tussen Bretagne en de Alpen. Tot ziens op zondag 3 augustus in Samoëns!



Als je een fietser, wandelaar, rolskiër of andere niet-gemotoriseerde liefhebber bent, is het evenement Adopte un Col! iets voor jou. Voor één dag wordt de weg over een legendarische Alpenpas afgesloten voor gemotoriseerd verkeer. Het is een dag die in het teken staat van zachte mobiliteit.

MOUNTAINBIKE

ELEKTRISCH ONDERSTEUNDE

FIETSEN

Deze routes worden ter indicatie gegeven en vallen niet onder de verantwoordelijkheid van de uitgever en de auteurs.

Al onze routes vertrekken vanaf het toeristenbureau van Samoëns.



Grind



VTTAE



MOUNTAINBIKE

NIVEAUS



**Atletisch
Zeer moeilijk**



**Sportief
Moeilijk**



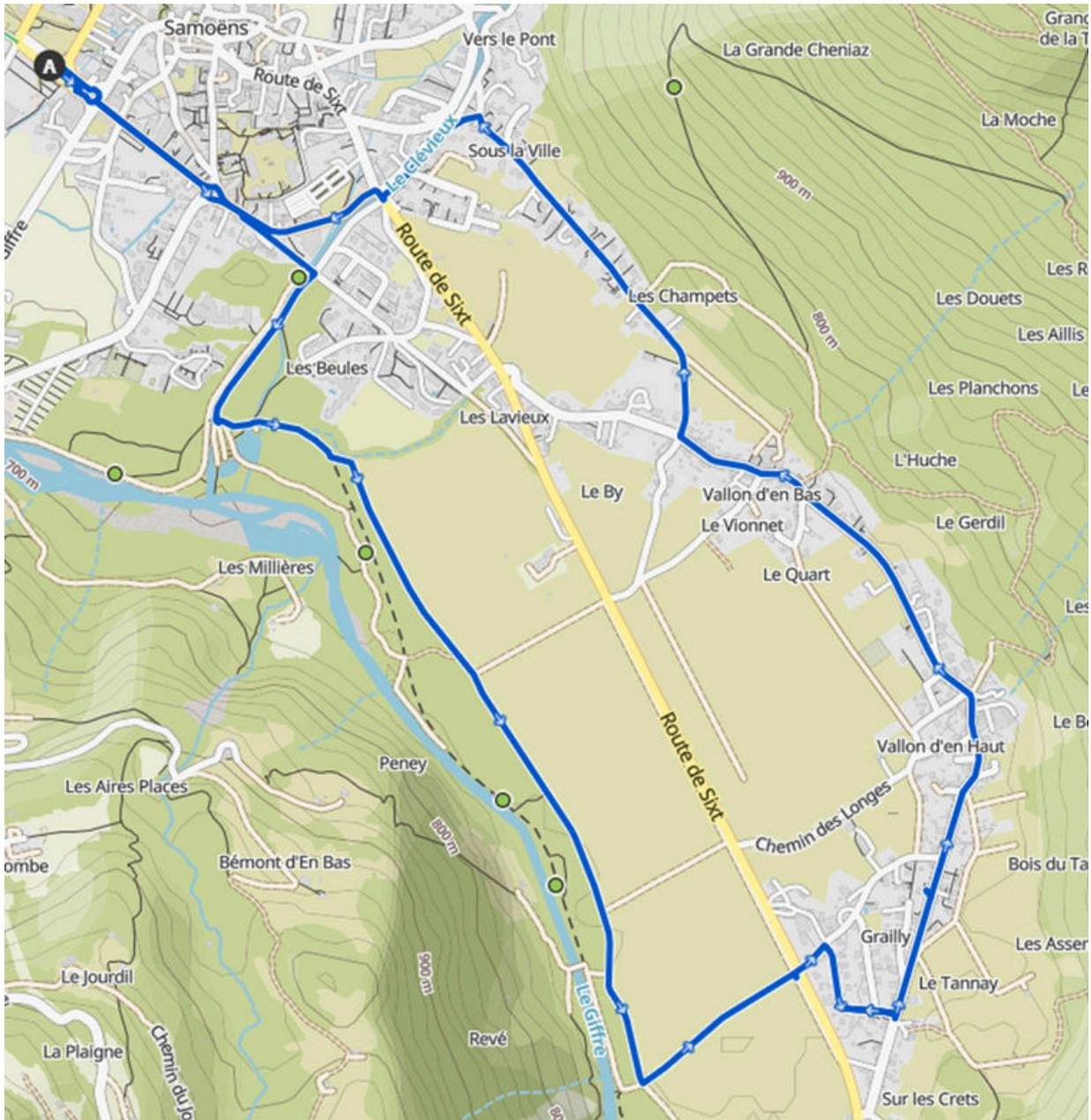
Intermediair



Gemakkelijk



Le tour des Vallons



Afstand
7,4 km.



Minimale hoogte: 700 meter.
Maximale hoogte: 720 m.



Hoogteverschil
40 m.



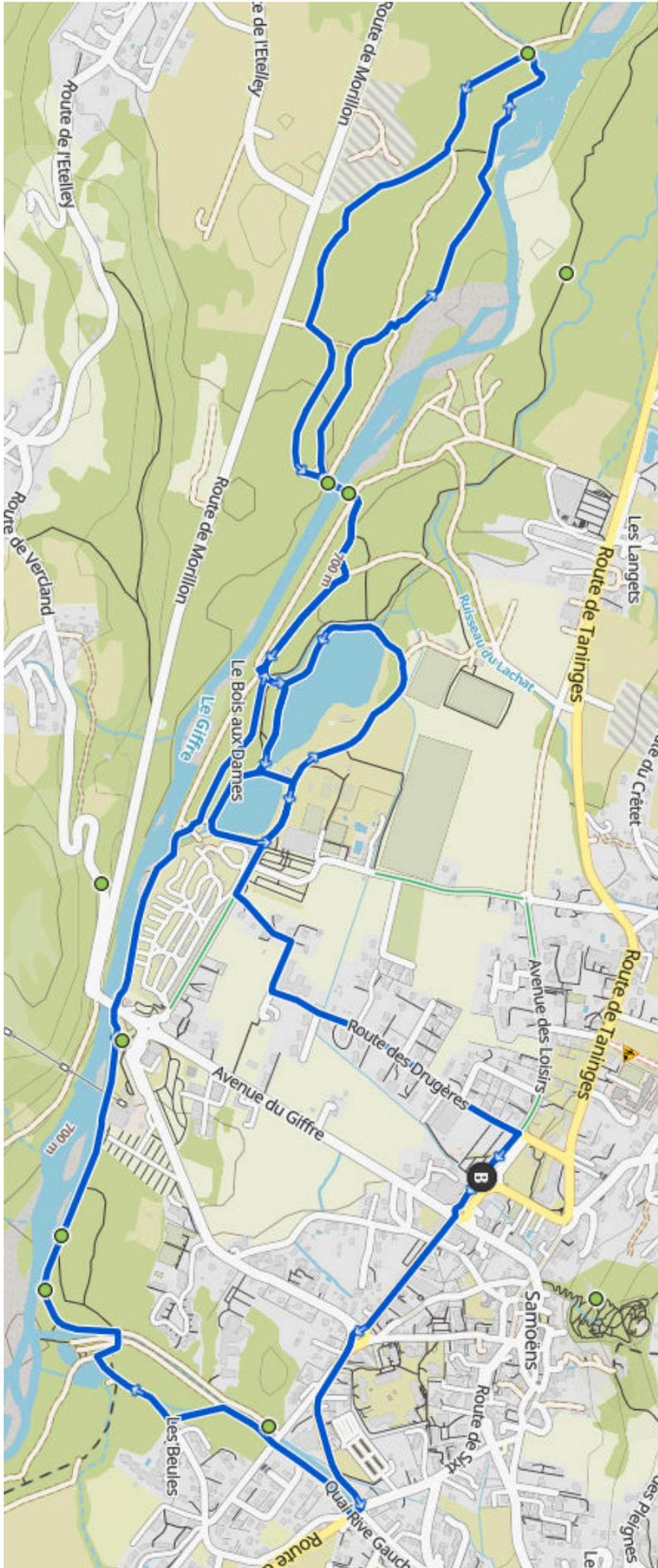
MTB-tijd: 1u00
VTTAE tijd: 40 min.

Geniet van een aangename gezinswandeling om het gehucht Les Vallons in Samoëns te ontdekken en volg de oevers van de rivier de Giffre.

Ga vanaf het toeristenbureau van Samoëns in de richting van Sixt Fer à Cheval. Een paar meter na de tweede rotonde sla je rechtsaf de kleine weg in die langs de melkerij loopt. Ga vervolgens rechtsaf het brede pad op dat naar een loopbrug over de rivier de Clévioux leidt. Sla linksaf en volg het pad over de oude dijken van de Giffre naar de uitgestrekte vlakte van Les Vallons.

GPX-TRACKS HIER





Afstand: 9 km.



Minimale hoogte: 678 m.
Maximale hoogte: 711 m.



Hoogteverschil: 50 m.



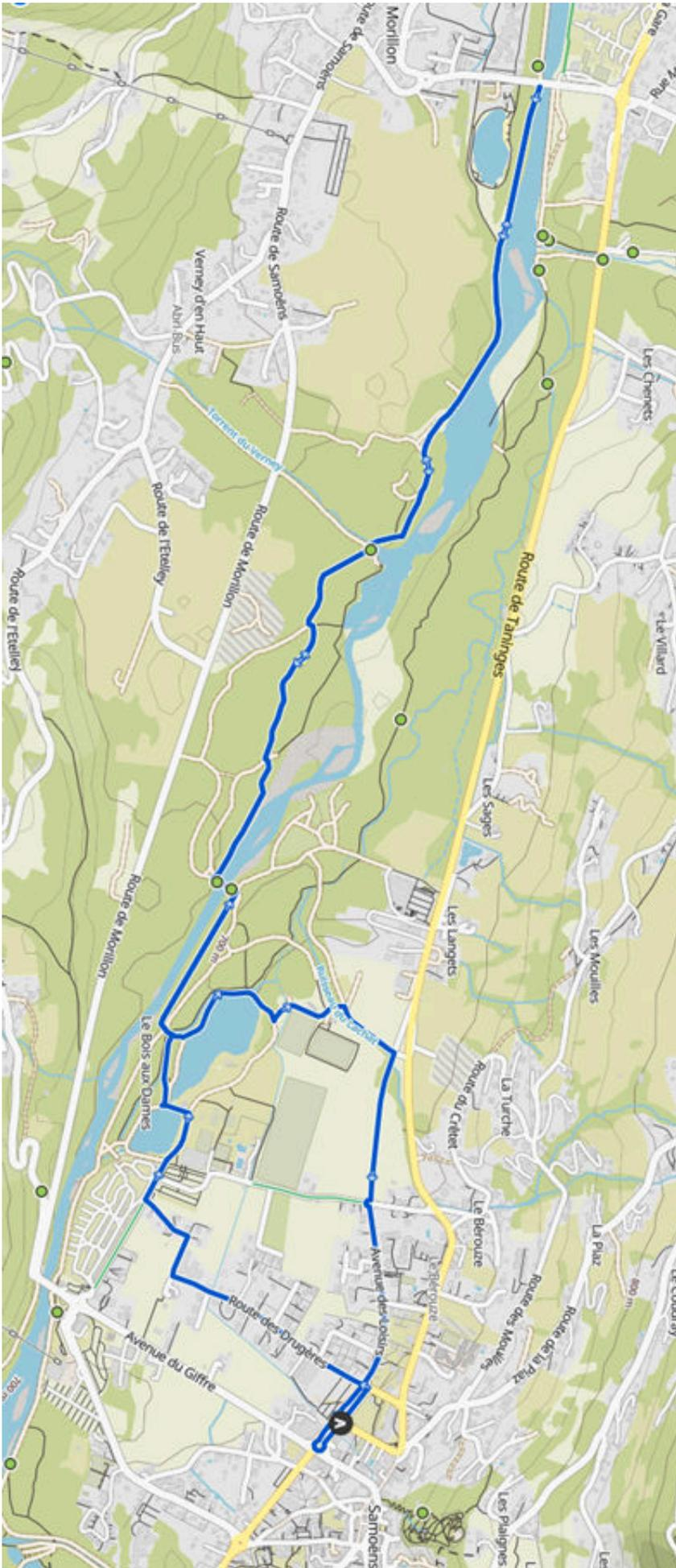
MTB-tijd: 36 min
VTAE tijd: 32 min.

Volg vanaf het Office du Tourisme de oevers van de Cléviex en loop langs de Giffre richting Morillon, onder de skilift van de Grand Massif Express door.

Mis het recreatiecentrum Lac aux Dames niet. Keer terug via de route des Drugères, voor de ijsbaan.

GPX-TRACKS HIER





Afstand: 9 km.



Minimale hoogte: 670 m.
Maximale hoogte: 720 m.



Hoogteverschil: 30 m.

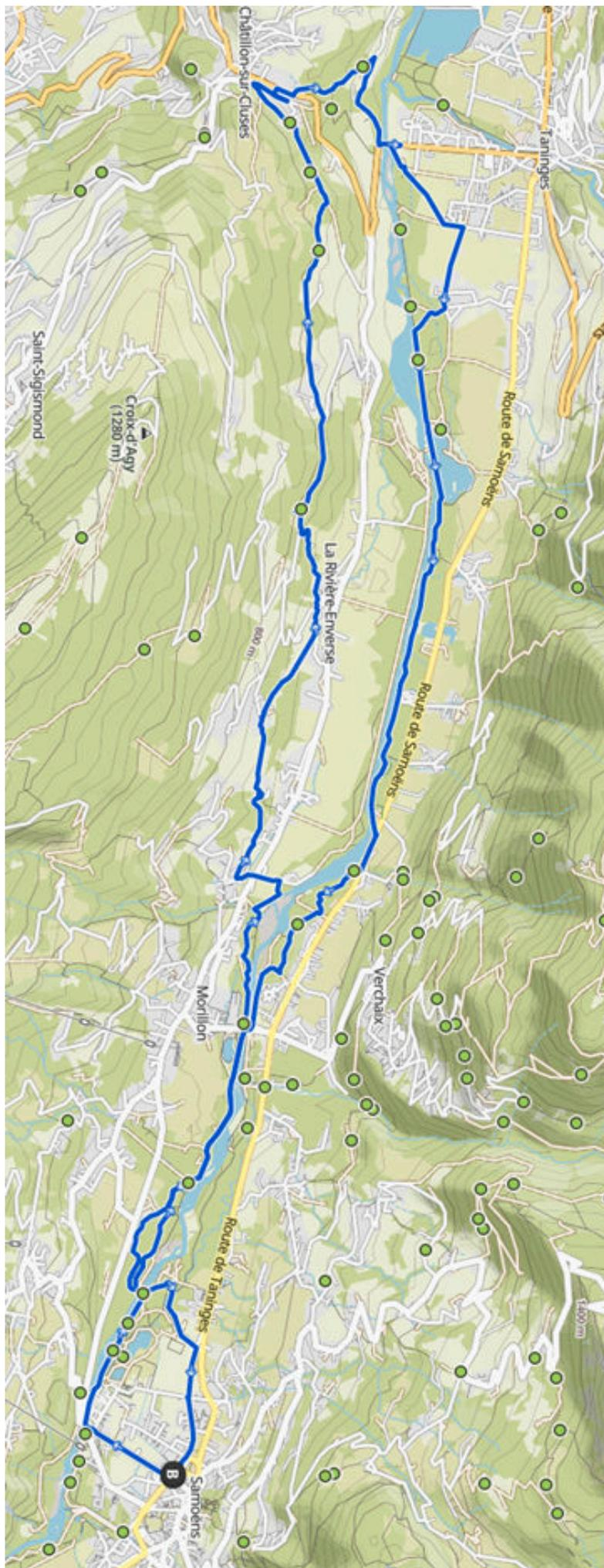


MTB-tijd: 40 min.
VTAAE tijd: 35 min.

Een gezinsvriendelijke route om de prachtige Giffrevallei te ontdekken. Volg vanuit Samoëns de Giffre richting Morillon. Steek door het kreupelhout onze loopbruggen over en bewonder onze twee emblematische toppen: de Pic du Marcelly en de Criou.

GPX-TRACKS HIER





 Afstand: 28 km.

 Minimale hoogte: 620 m.
Maximale hoogte: 784 m.

 Totale stijging: 3290 m.

 MTB tijd: 2u05
VTTAE tijd: 1u46

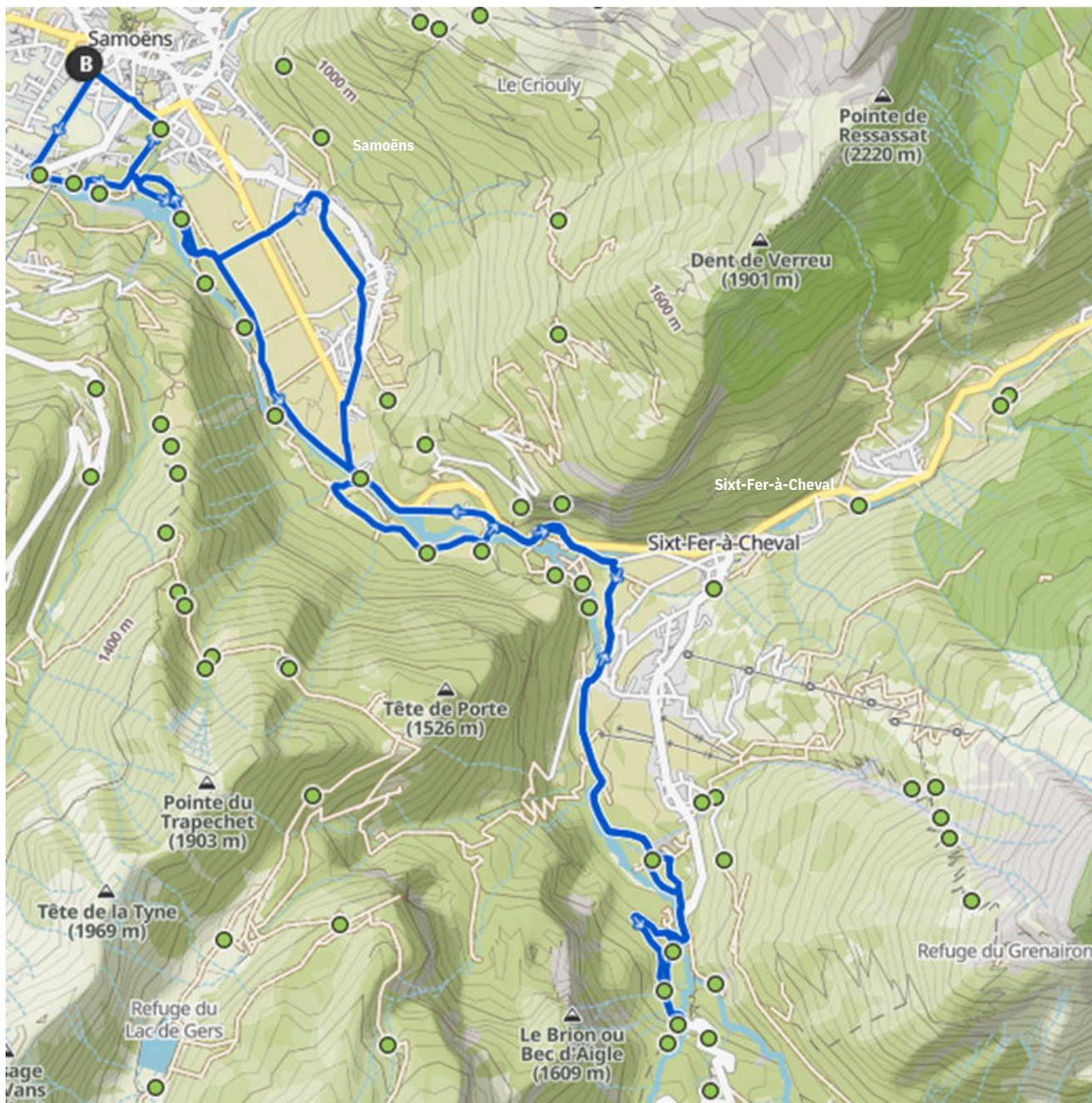
Ontdek de vallei van de Giffre via onze charmante dorpjes. Volg vanuit Samoëns de rivier naar Tanninges, steek dan de gemeente Châtillon-sur-Cluses over om het pad naar de Enversé te volgen.

Eindig je tocht in het dorp Morillon en keer langs de Giffre terug naar Samoëns.

GPX-TRACKS HIER



La Cascade du Rouget



Afstand
21 km.



Minimale hoogte: 695 m.
Maximale hoogte: 958 m.



Hoogteverschil
350 m.



MTB-tijd: 1u43
VTTAE tijd: 1u22

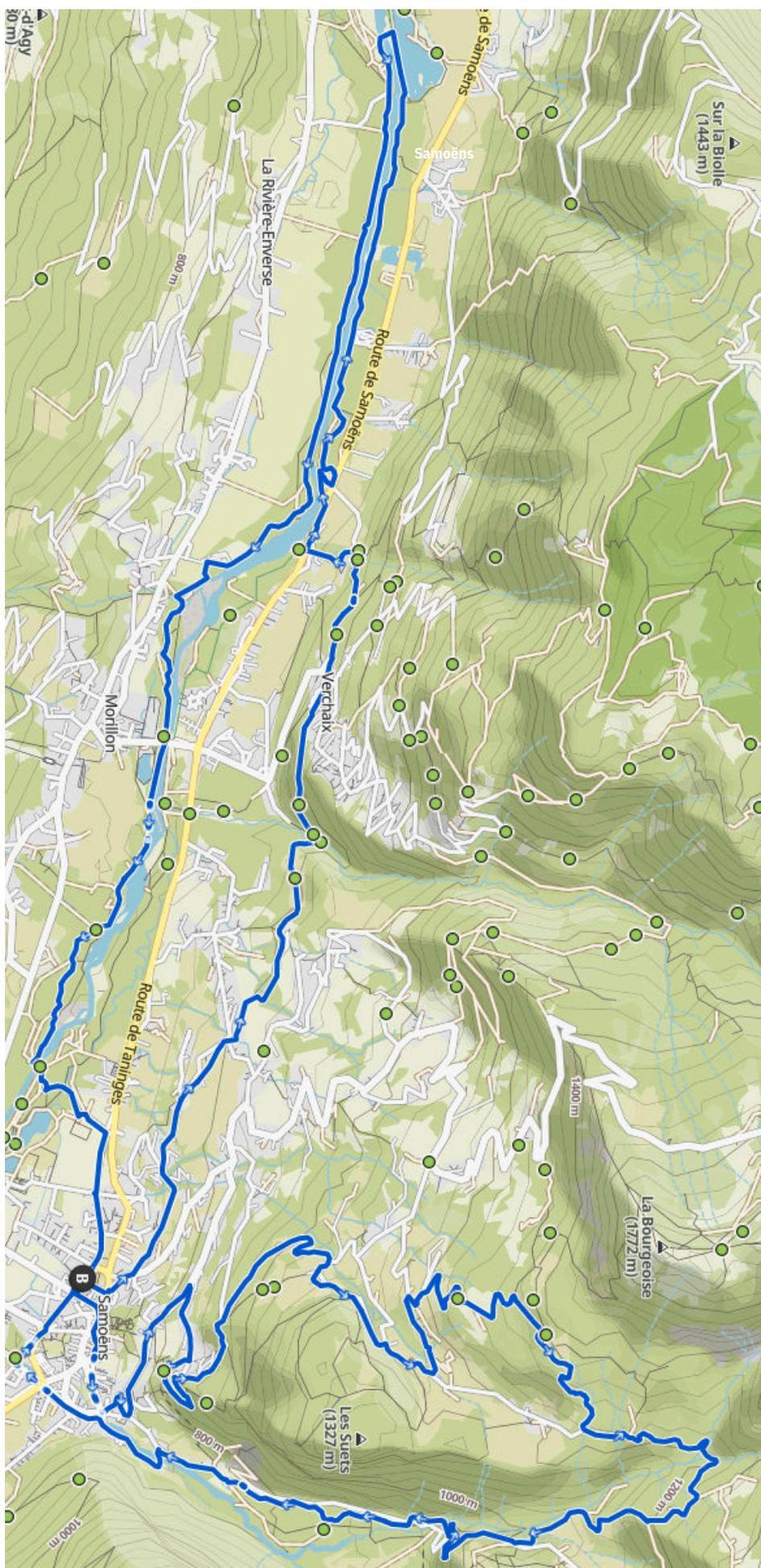
Neem vanaf het Office du Tourisme de weg naar het Grand Massif en volg de Giffre naar de Gorges de Tines, via het gehucht Le Perret. Ga verder naar de Cascade du Rouget op de GR5. Keer terug via Ferme des Tines en de gehuchten van Les Vallons.

De Cascade du Rouget, bijgenaamd “de koningin van de Alpen”, is de meest prestigieuze van de watervallen van Sixt-Fer-à-Cheval. Hij bestaat uit twee sprongen en stort meer dan tachtig meter naar beneden.

GPX-TRACKS HIER



La boucle des Allamands



Afstand: 38,7 km.



Minimale hoogte: 632 meter.
Maximale hoogte: 1348 m.



Stijging: 1020 m.



MTB tijd: 3u43
VTAE tijd: 2u48

Ga vanuit Samoëns richting Lac des Vernays via Verchaix. Ga vervolgens langs het Lac Bleu de Morillon voordat je terugkeert naar Samoëns en begint aan de klim naar het gehucht Les Allamands.

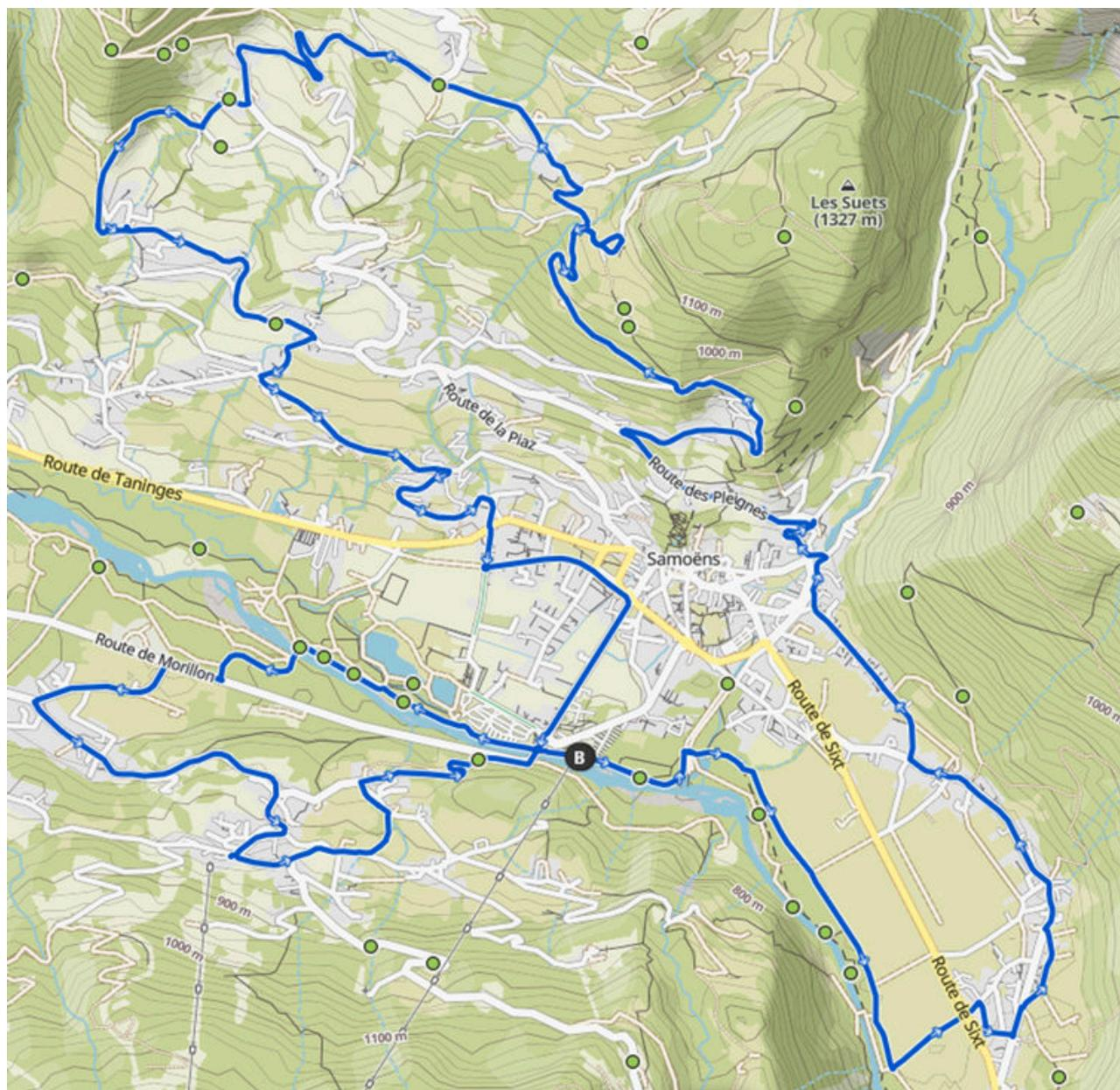
De kapel van Les Allamands, gebouwd in de 19e eeuw door de bewoners van het gehucht met dezelfde naam, is de meest recente van de negen kapellen in de gehuchten van Samoëns.

GPX-TRACKS HIER





Les chapelles de Samoëns



Afstand
25,7 km.



Minimale hoogte: 680 m.
Maximale hoogte: 1113 m.



Stijging +
610m.



MTB tijd: 2u10
VTTAE tijd: 1u30

Ontdek de kapellen van Samoëns en het erfgoed van de streek van Septimont. De bolvormige klokkentorens, met hun barokke invloed, vallen op in de bocht van de weg en herinneren aan het werk van ambachtslieden in vervlogen tijden. Deze kapellen getuigen ook van de menselijke geschiedenis van de Savoie.

Verken vanaf het toeristenbureau van Samoëns de gehuchten L'Etellay, Vercland, Les Vallons, Chantemerle, Mathonex en Le Bérrouze.

GPX-TRACKS HIER





Afstand: 28 km.



Minimale hoogte: 695 m.
Maximale hoogte: 953 m.



Totale stijging: 420 m.



MTB tijd: 2u13
VTTAE tijd: 1u47

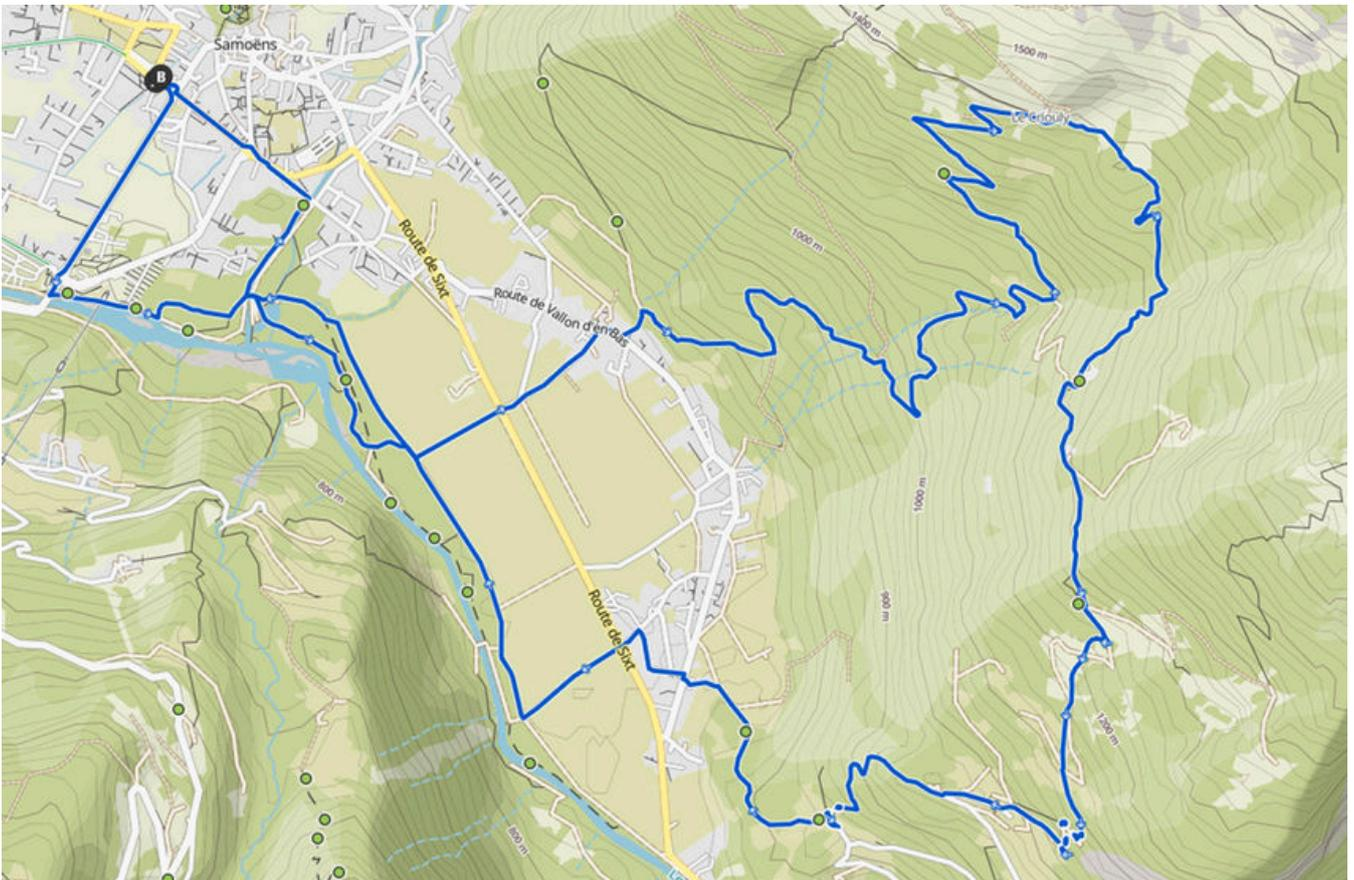
Ontdek het Cirque du Fer-à-Cheval en het natuurreservaat op deze route langs de Giffre.

Neem onderweg naar het Cirque du Fer-à-Cheval een pauze om de Gorges des Tines te bewonderen en verken vervolgens het dorp Sixt-Fer-à-Cheval. Uiteindelijk kom je aan bij het grootste bergcirque van de Alpen: de Fer-à-Cheval.

Praktische informatie: Het Cirque du Fer-à-Cheval is een natuurreservaat. Fietsen is verboden (op het pad dat naar Fond de la Combe leidt) van 10.00 tot 18.00 uur van 1 juli tot 31 augustus en in het weekend van juni en september.

GPX-TRACKS HIER





Afstand
16,8 km



Minimale hoogte: 695m.
Maximale hoogte: 1373m.



Hoogteverschil
740 m.



MTB tijd: 3u00
VTTAE tijd: 1u30

GPX-TRACKS HIER



Ontdek onze iconische berg: de Criou.

Volg vanaf het toeristenbureau de Giffre naar het gehucht Vallons d'en Haut. Steek het gehucht Le Mont over om het Chalet du Trot te bereiken, waar je de Mont Blanc en de Pointe de Sales kunt zien.

Daal af via Bouttiay en Vallon d'en Bas.



Afstand: 21 km.



Minimale hoogte: 695 m.
Maximale hoogte: 1009 m.



Totale stijging: 490 m.



MTB tijd: 2u00
VTAE tijd: 1u35

Volg de Giffre om Sixt-Fer-à-Cheval te ontdekken.

Loop vanaf het VVV-kantoor langs de Giffre richting het dorp Sixt-Fer-à-Cheval. Steek de weg over en ga richting het gehucht Le Mont. Ga richting Le Crot, het pad dat uitkijkt over het dorp Sixt-Fer-à-Cheval.

Steek de Giffre weer over en ga verder langs de linkeroever tot aan het dorp Sixt. Keer terug naar Samoëns via de gehuchten van Les Vallons.

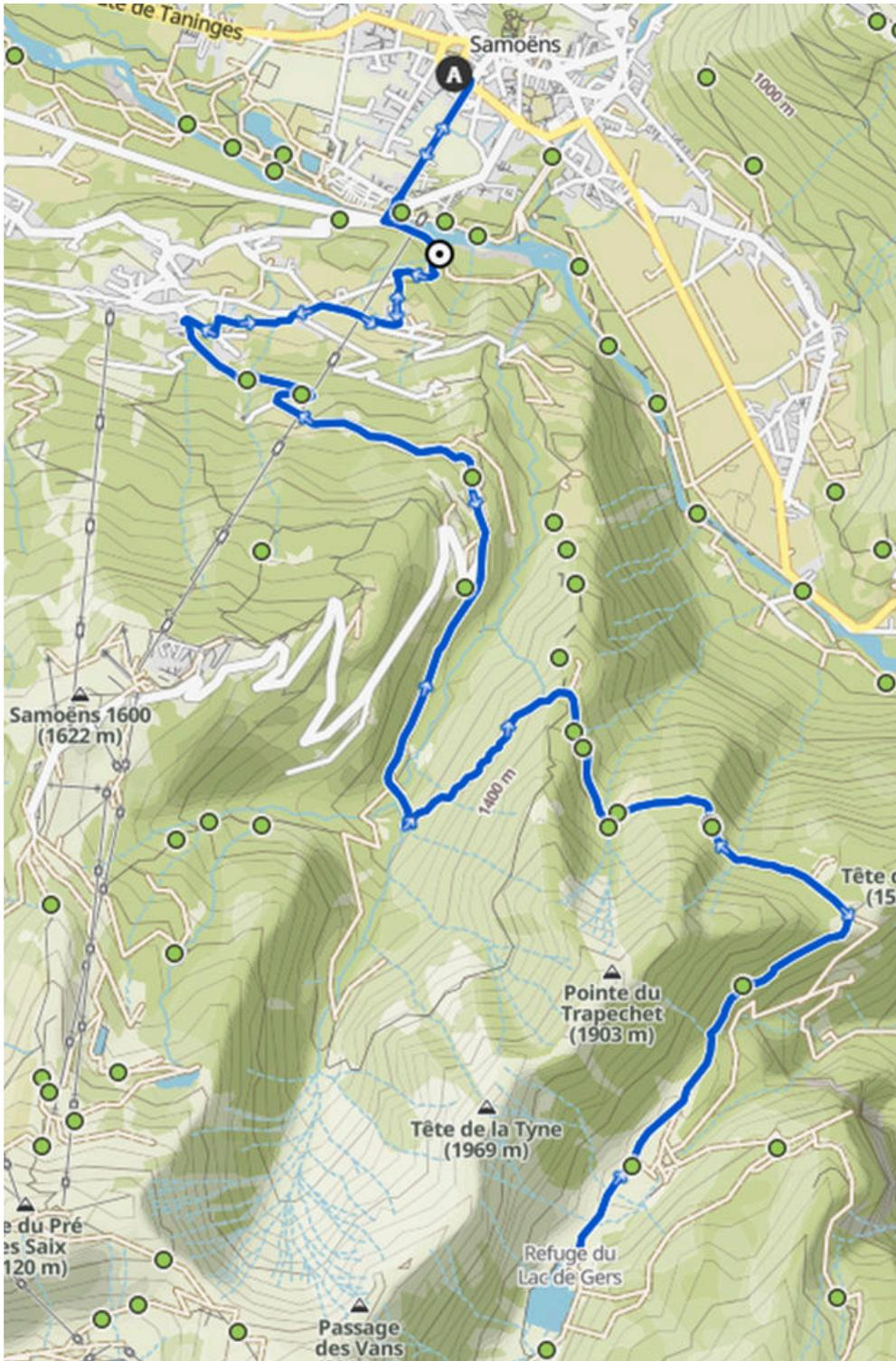
GPX-TRACKS HIER



Lac de Gers



Lac de Gers



 Afstand: 26,5 km.

 Minimale hoogte: 695 m.
Maximale hoogte: 1532 m

 Stijging: 900 m.

 MTB tijd: 2u47
VTTAE tijd: 1h57

Ontdek ons bergmeer: Lac de Gers.
Steek de Giffre over en volg de borden naar Vercland, langs de Cascade de Nant d'An. Ga verder omhoog naar het Lac de Gers.

GPX-TRACKS HIER



Refuge de Bostan



Refuge de Bostan



Afstand
21 km.



Minimum hoogte
700 m.

Maximale hoogte
1754 m.



Beklimming
1060 m.



MTB tijd: 3u00
VTAE tijd: 2u00

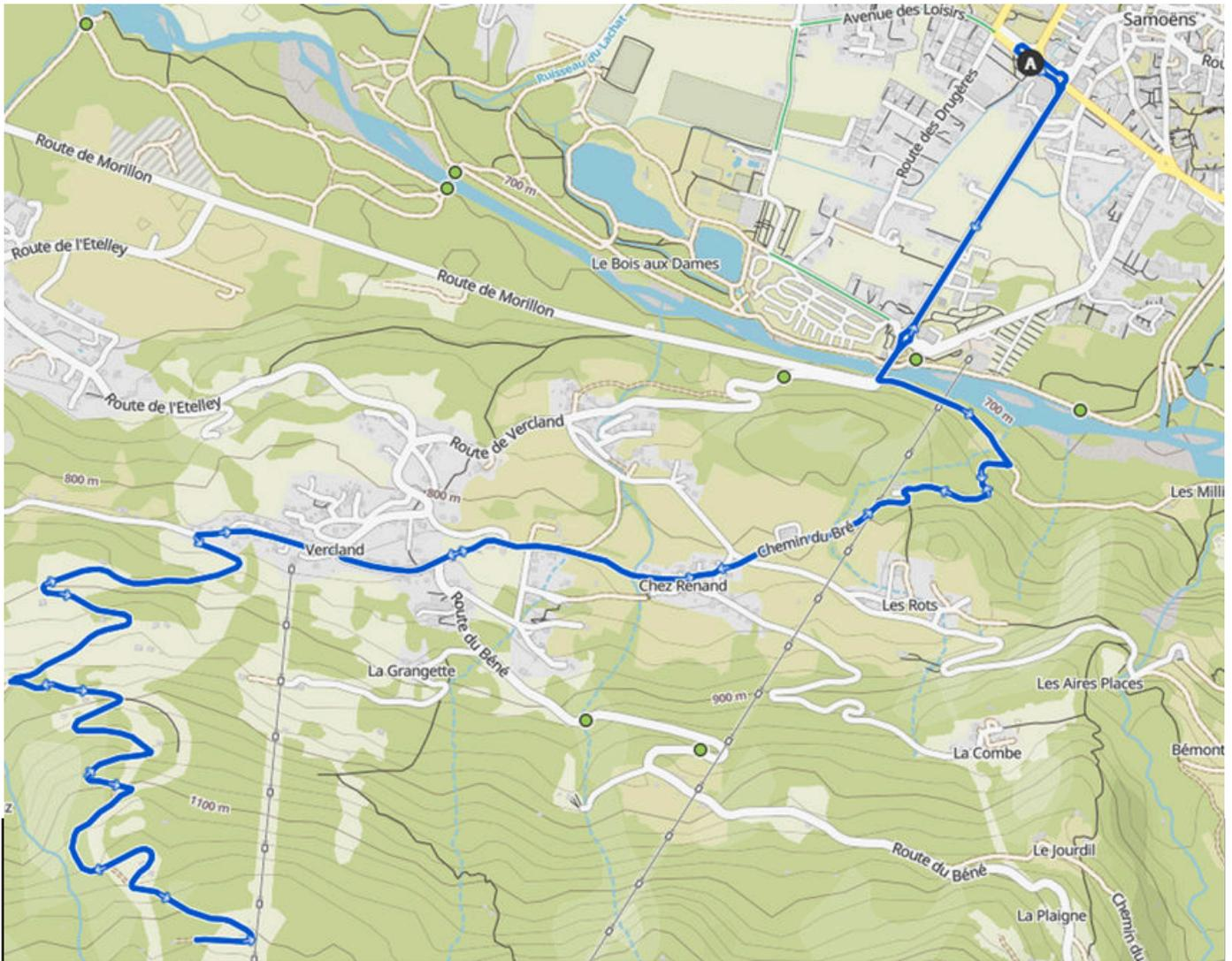
Loop vanaf het toeristenbureau van Samoëns langs de rivier de Clévieux in de richting van Les Fontaines. Loop door tot het gehucht Les Allamands. Hier begint de 4x4 route die gestaag klimt door het bos, dat je kort voor aankomst bij de Bostan berghutten verlaat.

Het uitzicht opent zich over een prachtige vallei, bezaaid met rotsblokken en lapiaz, aan de rechterkant begrensd door de Dents d'Oddaz. Het pad gaat verder en leidt al snel naar de refuge, een stevig gebouw aan de rand van de weilanden en lapiaz.

GPX-TRACKS HIER



Le Grand Crêt



Afstand
13,1 km.



Minimale hoogte: 695m.
Maximale hoogte: 1210m.



Hoogtewinst
540 m.



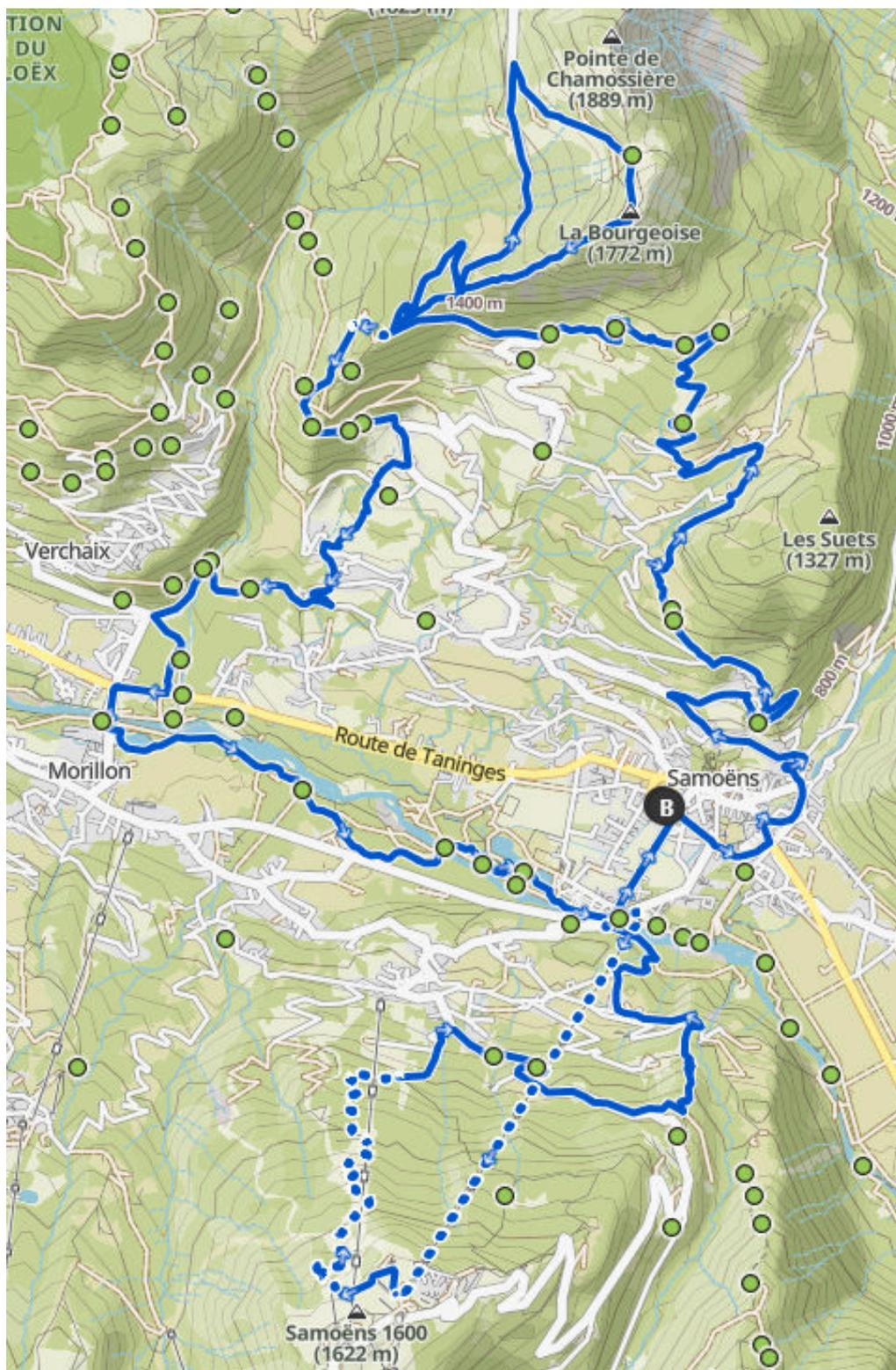
MTB-tijd: 1u25
VTTAE tijd: 57 min.

GPX-TRACKS HIER

Ga vanaf het toeristenbureau van Samoëns over de Giffre-brug en volg de borden naar Vercland, onder de Grand Massif Express-kabelbaan door. Ga verder rond de kabelbaan van Vercland en neem dan het 4x4-pad aan uw linkerhand, in de richting van Chalet du Grand Crêt.



La Bourgeoise - Plateau des Saix



 Afstand: 39,4 km.

 Minimale hoogte: 666m.
Maximale hoogte: 1749m.

 Level + : 2270 m.

 MTB-tijd: 4u23
VTAE tijd: 3u12

Neem de Grand Massif Express skilift omhoog naar het Plateau des Saix. Begin dan de afdaling naar het dorp Samoëns via het Chalet du Crêt. Beklim vanuit het gehucht Chantemerle La Bourgeoise.

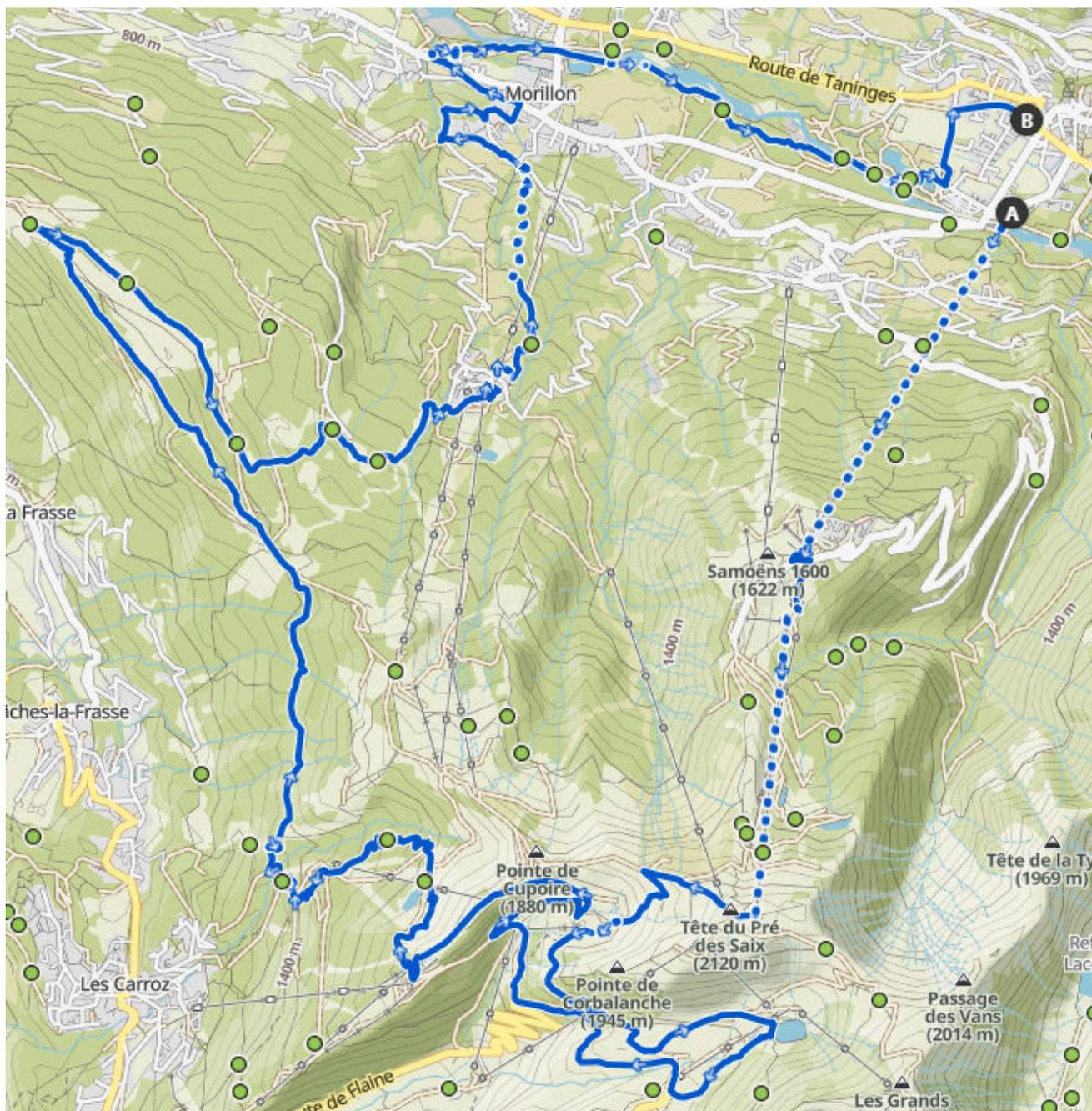
Geniet van spectaculaire uitzichten over de Giffrevallei en de Mont Blanc.

De afdaling gaat via Verchaix, Morillon en vervolgens de oevers van de Giffre.

Praktische informatie: De Grand Massif Express skilift is geopend van begin juni tot eind augustus.

GPX-TRACKS HIER





Afstand
41,4 km.



Minimale hoogte: 659 m.
Maximale hoogte: 2094 m.



Stijging -
2050 m.



MTB tijd: 3u43
VTAE tijd: 3u05

Neem de liften van de Grand Massif Express en de Chariande Express naar de Tête des Saix, het hoogste punt in het skigebied van Samoëns. Vanaf het plateau d'Agy, na Flaine en Les Carroz, heb je een uitzonderlijk panoramisch uitzicht over de valleien van de Giffre en de Arve.

Terugkeer naar het dorp Samoëns via Morillon en de oevers van de Giffre.

Praktische informatie: De stoeltjeslift Grand Massif Express is geopend van begin juni tot eind augustus. De Chariande Express stoeltjeslift is open in juli en augustus.

GPX-TRACKS HIER



LE FESTIVAL DU VTT

VELO VERT FESTIVAL

Samoëns

6·7·8
JUIN
2025

16^{EME}
ÉDITION



Het Vélo Vert Festival is een toonaangevende outdoorbeurs en erkend als 's werelds grootste testcentrum voor mountainbikes. Het biedt ook een rijk programma aan sportevenementen die speciaal zijn ontworpen voor rijders van alle niveaus (profs, amateurs en gezinnen).

DOWNHILL FIETSEN

Deze routes worden ter indicatie gegeven en vallen niet onder de verantwoordelijkheid van de uitgever en de auteurs.

Al onze routes vertrekken vanaf het toeristenbureau van Samoëns.



Downhill fiets

NIVEAUS



**Atletisch
Zeer moeilijk**



**Sportief
Moeilijk**



Intermediair

Gemakkelijk





 Afstand: 8,90 km.

 Minimale hoogte: 695 m.
Maximale hoogte: 1585 m.

 Hoogteverschil: 890 m.

 Tijd: 28 min.

Volg vanaf het Plateau des Saix de borden naar het Dian Dian pad, dat je door bergweiden en beboste gebieden naar het dorp Samoëns voert.

GPX-TRACKS HIER





-  Afstand: 6,90 km.
-  Minimale hoogte: 695 m.
Maximale hoogte: 1585 m.
-  Hoogteverschil: 890 m.
-  Tijd: 20 min.

Volg vanaf het Plateau des Saix de borden naar het La Char pad, dat je door bergweiden en beboste gebieden naar het dorp Samoëns voert.

GPX-TRACKS HIER



PRAKTISCHE INFORMATIE



DOMAINE DU GRAND MASSIF

Praktische informatie:

Geniet van 120 km aan enduro- en downhillroutes die toegankelijk zijn met een skilift.
Bezoek de Grand Massif app of www.grand-massif.com voor prijzen en de mountainbikekaart.

Openingstijden :

Chariande Express stoeltjeslift: 9.30 tot 16.15 uur (juli t/m augustus)

Grand Massif Express: 9u tot 16u45 (juni tot augustus)

Laatste beklimming of afdaling, 15 minuten voor sluitingstijd.

Contact

Tel: +33 (0)4 50 90 40 00 - Mail: contact@grand-massif.com



Grand Massif website



Downhill MTB-kaart



FIETSVERHUURDERS



Hotels

Hotel Neige et Roc ****

+33 (0)4 50 34 40 72

255, route de Taninges,
SAMOËNS

www.neigeetroc.com

Vakantiedorp

Vakantiedorp Cap Frankrijk

Le Bérrouze

+33 (0)4 50 34 42 09

375, route de Taninges

SAMOËNS

www.leberouze.com

Verhuur

Les Epilobes

+33 (0)4 50 34 15 98

104, impasse de Farbelet
SAMOËNS

www.chaletsamoens.fr



VERHUURDERS/REPARATEURS

X'Trême Glisses

+33(0)4 50 89 82 30

730, route du Grand Massif,
SAMOËNS

Anthonioz Ski

+33(0)4 50 34 93 67

Avenue Cognacq-Jaÿ,
SAMOËNS

J'aime Sport

+33(0)4 50 34 98 20

217, avenue du Fer à cheval,
SAMOËNS

Roland Gay Ski Set Services

+33(0)4 50 34 42 44

4, place du gros Tilleul,
SAMOËNS

Mountain Ski Shop

+33(0)6 02 63 64 69

135, rue des Billets,
SAMOËNS

Sports expériences

+33 (0)4 50 34 90 36

718, route du Grand Massif,
SAMOËNS



BUSLIJNEN

Auto's Jacquet

100 Imp. des Prunus, 74460 Marnaz

Tel : +33 (0)4 80 00 70 00 (reserveringen) - +33 (0)4 50 98 22 01 (receptie)

www.jacquet-autocars.com

Annemasse > Samoëns > Sixt Fer à Cheval Lijn Y02.

Cluses > Samoëns > Sixt Fer à Cheval Lijn Y94.

Sommige routes zijn vervoer op aanvraag en vereisen boekingen tot 16.00 uur de dag ervoor. Voor vervoer op maandag, boek vóór 16.00 uur op vrijdag.

Dienstregeling: neem contact op met de VVV.

Fietsen worden geaccepteerd, geen extra kosten voor fietsen.



ZOMERSHUTTLES

De zomerpendeldienst Giffre, die in juli en augustus rijdt, biedt gemakkelijke toegang tot de vallei en verbindt Mieussy, Châtillon-sur-Cluses, Sixt-Fer-à-Cheval en verschillende toeristische trekpleisters 7 dagen per week (Col de Joux Plane, Lacs de Morillon et Samoëns, Les Esserts of Cirque du Fer-à-Cheval).

Dienstregeling: Vraag uw vakantieadviseur voor meer informatie.



TREINEN

Dienstregeling: Vraag uw toeristische adviseur en controleer de dienstregeling van de SNCF.

Internettoegang bij het VVV-kantoor via WIFI (kies voor het gratis Ici Wifi netwerk).



TAXI

Taxi Alps-Direct

+33(0)4 50 90 30 08

Gedemonteerde fietsen worden geaccepteerd.

(Geen extra kosten voor het tarief).



SPOREN VAN FIETSRUTES

GPX-routes zijn te vinden op onze website www.samoëns.com



BAGAGEOPSLAG

Vraag je webhost om meer informatie.



OPLAADTERMINAL

Sherpa is uitgerust met 4 Bosch oplaadpunten voor elektrische fietsen. Gratis.



PARKEREN

- **Fiets / Fietsenrek**
- Toeristenbureau.
- Aan de voet van de stad (150m).
- Stadhuis (500m).
- Grand-Massif Express (800m).
- Zwembad en recreatiecentrum (800m).



SANITAIRE VOORZIENINGEN & WATERPUNT

- **Sanitair**
- Plein van het toeristenbureau.
- Place des Dents Blanches (300m).
- Botanische tuinen (300m).
- Parkeergarage GME (800m).
- Base de Loisirs du Bois Aux Dames (1km).
- **Drinkwater**
- Openbare fontein op Place de l'Office de Tourisme.
- Openbare fontein op Place du Gros Tilleul (200m).
- Vlakbij de Grand Massif Express kabelbaan.



PARKEREN

- **Auto - Gratis - Geen tijdslimiet**
- Parking de l'Office de tourisme.
- Parking du Marché - Verboden te parkeren op dinsdagavond en woensdagochtend vanwege de markt (50m).
- Parking de la Cour (200m).
- Parking du Cinéma (400m).
- Parking des 7 Monts à (100m).
- Parking de la Place des Dents Blanches en face de la Salle du Foyer (500m).
- Parking Amoudruz (600m).
- Parking La Louisiane (600m).
- Parking de la Base de Loisirs face au Centre sportif et culturel (800m).
- Parking du Camping (400m).
- Parking de Vercland (3.5km).
- Parking du Col de Joux Plane (12km).
- Parking des Saix (12km).

Auto - Betaald - Tijdgebonden (neem contact op met uw vakantieadviseur)

- Parkeergarage GME-kabelbaan (800m).

Auto - Gratis - Blauwe zone (gratis parkeerschijf beschikbaar op aanvraag bij het toeristenbureau)

- Parking de la Place du Gros Tilleul (500m).
- Parking de la Place du Criou (600m).
- Parking de la Place des Dents Blanches tegenover het gemeentelijk politiekantoor (500m).



CAMPING AUTO

Camping-caravaneige le Giffre

+33 (0)4 50 34 41 92

1064 route du Lac aux Dames

<http://www.camping-samoens.com/>

Ni local vélos ni espace de stockage.

Service Borne Flot Bleu

+33(0)4 50 34 41 92

1064 route du Lac aux Dames

Prijs: €6 - betaling in munten van €0,50, €1 en €2

De toegang tot de parkeerplaatsen is gratis. Parkeren is toegestaan voor maximaal 48 uur op de parkeerplaatsen, op voorwaarde dat er geen apparatuur (wiggen, stoelen, enz.) wordt uitgepakt.

Let op: op dinsdagavond en woensdagochtend is het verboden te parkeren op de parkeerplaats van de markt, vlakbij het toeristenbureau.

De betaalde parkeerplaats Grand Massif Express is 's nachts gesloten.



BEGELEIDE UITJES

Begeleide en begeleide uitstapjes in privé-, groeps- of gezinslessen door onze MCF-instructeurs.

SeptiBike / X'Trême Glisses

Route du Grand Massif

Tel. : +33 (0)7 63 23 21 17 - +33(0)4 50 89 82 30

www.ecolevt-septibike.fr



NIEUW

Kom en ontdek ons nieuwe Skate Parc aan het einde van het recreatiepark Lac au Dames, naast het voetbal- en rugbystadion.

- Het skatepark van Samoëns is het hele jaar door geopend op de volgende tijden:
- Van 01/04 tot 30/09: 8.30u - 20.30u
- Van 01/10 tot 31/03: 8u30 - 18u30





NIEUW

Kom en ontdek ons nieuwe Skate Parc aan het einde van het recreatiepark Lac au Dames, naast het voetbal- en rugbystadion.

- Het skatepark van Samoëns is het hele jaar door geopend op de volgende tijden:
- Van 01/04 tot 30/09: 8.30u - 20.30u
- Van 01/10 tot 31/03: 8u30 - 18u30





Samoëns
TO FALL IN LOVE WITH



SAMOËNS TOERISTENBUREAU

+33 (0)4 50 34 40 28

www.samoens.com



RAADPLEEG ONZE WELKOMSTBROCHURE ONLINE OP
www.samoens.com/telechargements/brochures